
第43回 市政世論調査

(平成28年度)



架橋から130周年を迎える「萬代橋」初代と現在の様子

新 潟 市

< 目 次 >

I	調	査 概	要⋯						• • • • •	1
-	1. 調金	査の目的 …								3
2	2. 調面	査の項目 ∵								3
(3. 調面	査の設計 …								3
2	4. 集詞	計・分析に	あたって							3
Ę	5. 回4	収結果								4
6	6. 区	(行政区)	の範囲 …							4
-	7. 回答	答者の特性								6
8	3. 回得	答者の特性	(地区別	集計)					•••••	8
Π	調	木 灶	=							11
-	1. 市									13
	(1)									13
	(2)									15
	(3)									36
	(4)									42
	(5)									45
	(6)									47
2	2. 新									55
	(1)									55
	(2)									81
(3. 新流									87
	(1)	地域コミ	ミュニティ	協議会	の認知原	麦				87
	(2)	地域コミ	ミュニティ	協議会	について	ての情報	の入手が	ቲ		89
	(3)	区自治协	協議会の認	図知度 ·						93
	(4)	区自治协	協議会につ	ついての	情報のえ	し手先 …				95
4	4.政	令市移行後	10年の	まちづ	くりにつ	いて…				99
	(1)	政令市和	多行による	る効果を	いかした	こまちづ	くりのぇ	進捗度 ·		99
	(2)	政令市和	多行による	る効果を	いかした	に取組み	の進捗原	隻		105
Ę	5. 市區									121
	(1)	新潟市と	として良く	くなって	いるもの)				121

(2	新潟市として今後もっと力を入れてほしいもの125
(3	区として良くなっているもの129
(4	区として今後もっと力を入れてほしいもの134
6. 市)取組みについて139
(1	取組みへの感想139
(2	取組みへの満足度161
π =π	= 再
皿 調	·票様式······183

I 調 査 概 要

1. 調査の目的

この調査は、市民生活の現状、市民の市政に対する要望、意識、関心度などを把握し、今後の市政運営の基礎資料を得る目的で実施する。

2. 調査の項目

(1) 対象者属性 本質問7問 (2) 市政情報の入手方法について 本質問6問 (3) 新潟市に対する誇りや愛着について 本質問1問 補助質問1問 (4) 新潟市のコミュニティについて 本質問4問 (5) 政令市移行後10年のまちづくりについて 本質問2問 (6) 市政全般と区政について 本質問1問 本質問1問 本質問1問

3. 調査の設計

(1) 調查地域:新潟市全域

(2) 調査対象: 平成28年6月末現在の住民基本台帳に登録されている18歳以上の市民

(3) 標本数:4,000人

(4) 抽出方法:層化二段系統抽出法(電子計算機マスターファイルからの等間隔抽 出)

(5) 調査方法:郵送法(調査票の配付、回収とも)

(6) 調査期間:平成28年7月15日~8月1日

4 集計・分析にあたって

- (1) 図表中の「n」とは回答者総数(または該当者質問での該当者数)のことで、100%が何人の回答に相当するかを示す比率算出の基数である。
- (2) 数値(%)は単位未満を四捨五入してあるので、総数と内訳の計が一致しないこともある。
- (3) 本文及び図表中、意味をそこなわない範囲で簡略化した選択肢がある。

5. 回収結果

(1) 区(行政区)について

新潟市は平成19年4月の政令指定都市移行にともない8つの区(行政区)を設置している。

今回の調査では、対象者の居住地を8つの「区(行政区)」(**次頁区分図参照**)に分け、集計・分析を行った。

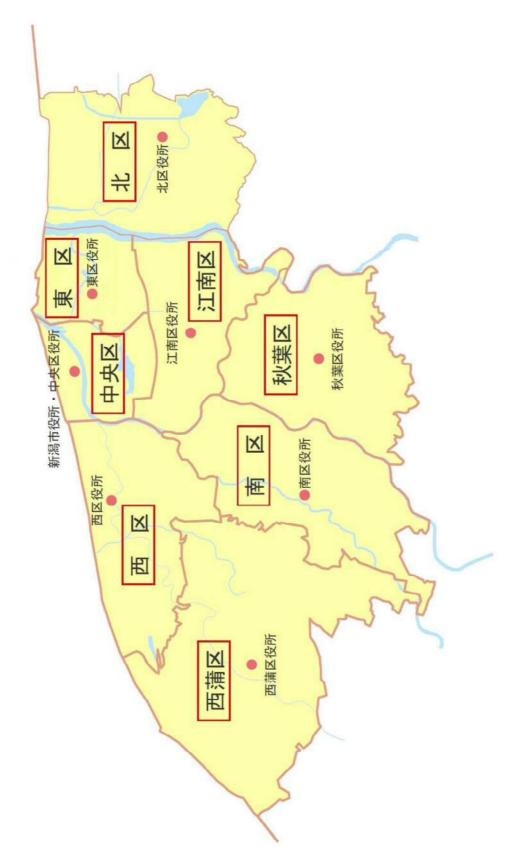
(2) 回収結果

			母集団 (人)	母集団 構成比	標本数 (人)	有 効 回収数	有 効 回収率
市	全	体	675,099	100.0%	4,000	2,059	51.5%
北		区	63,726	9.4%	377	204	54.1%
東		区	116,412	17.2%	690	361	52.3%
中	央	区	149,697	22.2%	887	443	49.9%
江	南	区	57,846	8.6%	343	172	50.1%
秋	葉	区	65,468	9.7%	387	199	51.4%
南		区	39,018	5.8%	232	106	45.7%
西		区	132,318	19.6%	784	416	53.1%
西	蒲	区	50,614	7.5%	300	147	49.0%
区名	台無匠	回答				11	

6. 区(行政区)の範囲

次頁区分図参照。

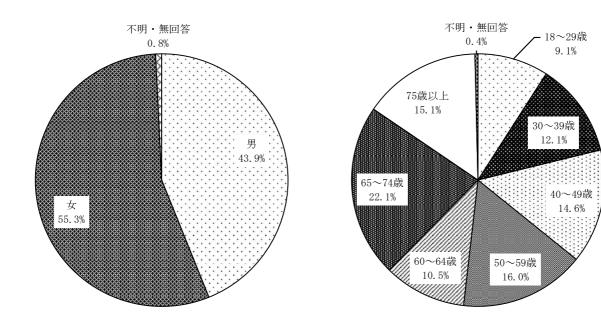
<区分図>



7. 回答者の特性

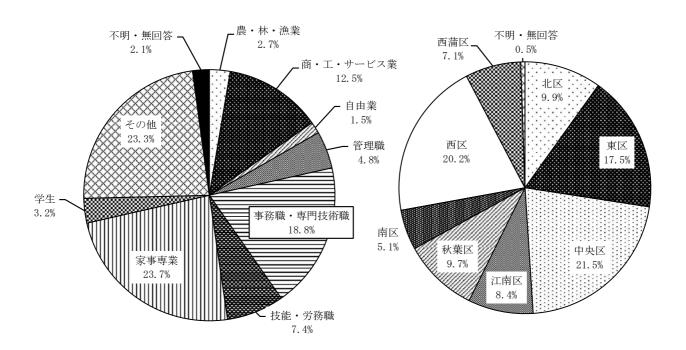
◆性別

◆年齢別

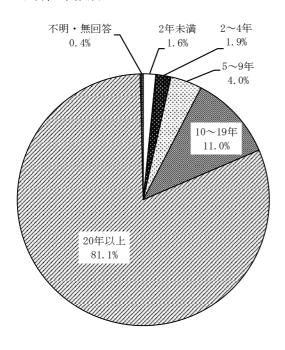


◆職業別

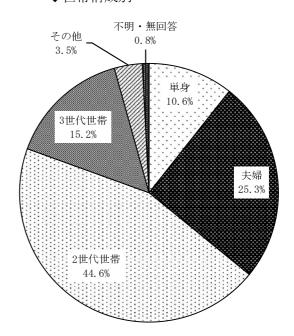
◆地区別



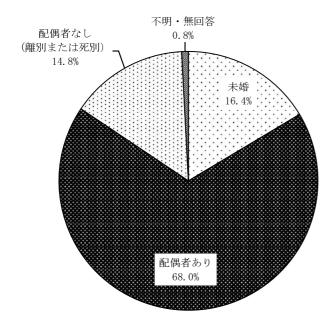
◆居住年数別



◆世帯構成別

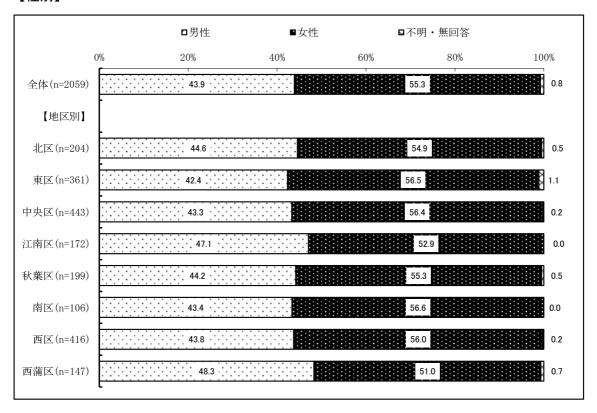


◆婚姻状況別

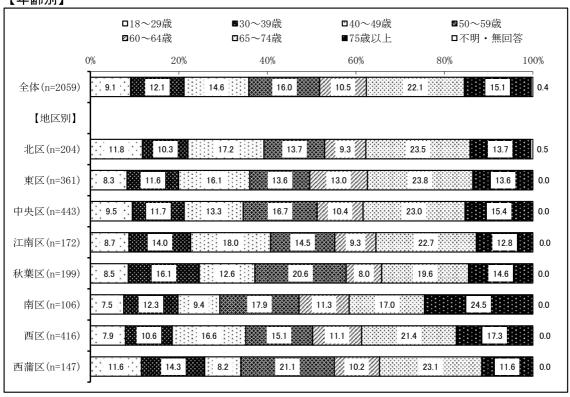


8. 回答者の特性(地区別集計)


【性別】




【年齢別】




【職業別】



【居住年数別】



【世帯構成別】



【婚姻状況別】

